


EVIDENČNÍ LIST HLÁSNÉHO PROFILU

BOROVNO D4C (BRADAVA)

KATEGORIE:

C

Tok: Bradava
Stanice: Borovno D4C (Bradava)
GPS: 49.61693°N, 13.69445°E
Obec: Borovno
ORP: Blovice
Kraj: Plzeňský



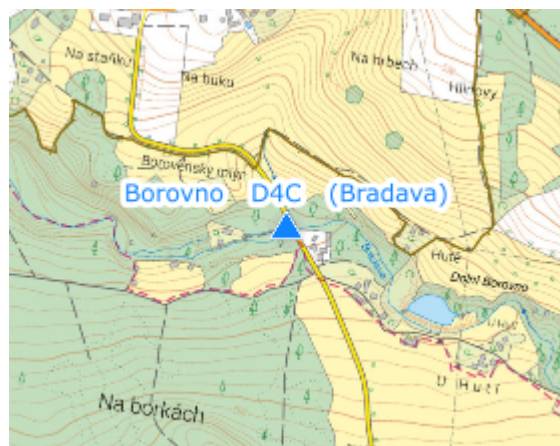
Hlásný profil kategorie C se nachází jižně od obce Borovno, na silničním mostu č. 1783-2 přes řeku Bradavu. Provozovatelem je KÚ Plzeň.

Číslo hydrologického pořadí: 1-10-05-046




Provozovatel stanice: KÚ Plzeň

Poznámka:

Platnost SPA je v úseku Borovno - Žákava.



Stupně povodňové aktivity (cm)

I.SPA	bdělost		60
II.SPA	pohotovost		80
III.SPA	ohrožení		90

Četnost hlášení SPA

I.SPA	min. 1x denně
II.SPA	min. 2x denně
III.SPA	min. 3x denně

Vodočetná lať: ANO

Přenos dat: NE

SMS: NE

Centrum automatického sběru dat: Povodňový informační systém Plzeňského kraje

Naměřená data jsou dostupná na: <https://www.hladiny.cz/cz/cs#lvs#graph#4930#D4C-Borovno>