

EVIDENČNÍ LIST HLÁSNÉHO PROFILU

BLATNICE POD SVATÝM ANTONÍNEM (SVODNICE)

KATEGORIE:

C

Tok: Svodnice
Stanice: Blatnice pod Svatým Antonínkem (Svodnice)
GPS: 48.9461000°N, 17.4701°E
Obec: Blatnice pod Svatým Antonínkem
ORP: Veselí nad Moravou
Kraj: Jihomoravský



Území obce Blatnice pod Svatým Antonínkem může být ohrožováno vyššími vodními stavy především na vodním roku Svodnice. Pro varování obce slouží hlásný profil kat. C Blatnice pod Svatým Antonínkem, Svodnice. Ultrazvukový snímač výšky hladiny je umístěn na konstrukci mostu přes vodní tok Svodnice v blízkosti č. p. 131 ve východní části obce.

Číslo hydrologického pořadí: 4-13-02-015

Provozovatel stanice: Obec Blatnice pod Svatým Antonínkem




Příjemci varovných SMS zpráv:

Starostka obce Blatnice p. Sv. Antonínkem	Svatava Blahynková
Místostarosta obce Blatnice p. Sv. Antonínkem	Ing. Antonín Hanák, MBA
Hasič	Petr Buzík

Poznámka:



Stupně povodňové aktivity (cm)

I.SPA	bdělost		110
II.SPA	pohotovost		150
III.SPA	ohrožení		180

Četnost hlášení SPA

I.SPA	min. 1 x denně
II.SPA	min. 4 x denně
III.SPA	každé 3 hodiny

Vodočetná lať: ANO

Přenos dat: ANO

SMS: ANO

Centrum automatického sběru dat: <http://www.hladiny.cz/>

Naměřená data jsou dostupná na:

<https://www.hladiny.cz/cz/#lvs#graph#50068#Blatnice-p-SvAn-H>